

## Lacs des Houerts

Saint-Paul-sur-Ubaye



Lac Vert des Houerts (SA - CD Alpes de Haute-Provence)

*Dans ce milieu minéral, une multitude de roches s'enchevêtrent et donnent des couleurs variées au décor. Des lacs d'altitude, un col en limite du Val d'Escreins et un sommet facile à plus de 3 000 m.*

Depuis le bord de l'Ubaye, le sentier, qui emprunte une partie du GRP® Tour de la Fonte Sancte, remonte le vallon des Houerts le long d'un torrent, pour ensuite passer à proximité du Lac Vert (2 676 m) et mener au Col des Houerts (2 868 m) pour ensuite atteindre la pointe d'Escreins (3 027 m).

### Informations pratiques

Pratique : Randonnée pédestre

Durée : 7 h

Longueur : 10.9 km

Dénivelé positif : 1255 m

Difficulté : Difficile

Type : Aller-retour




Thèmes : Hors des sentiers battus, Lac, cascade et rivière, Randonnée en montagne

# Itinéraire

Départ : Délaissé routier en bordure de D25, 9 km après St-Paul-sur-Ubaye

Arrivée : Délaissé routier en bordure de D25, 9 km après St-Paul-sur-Ubaye

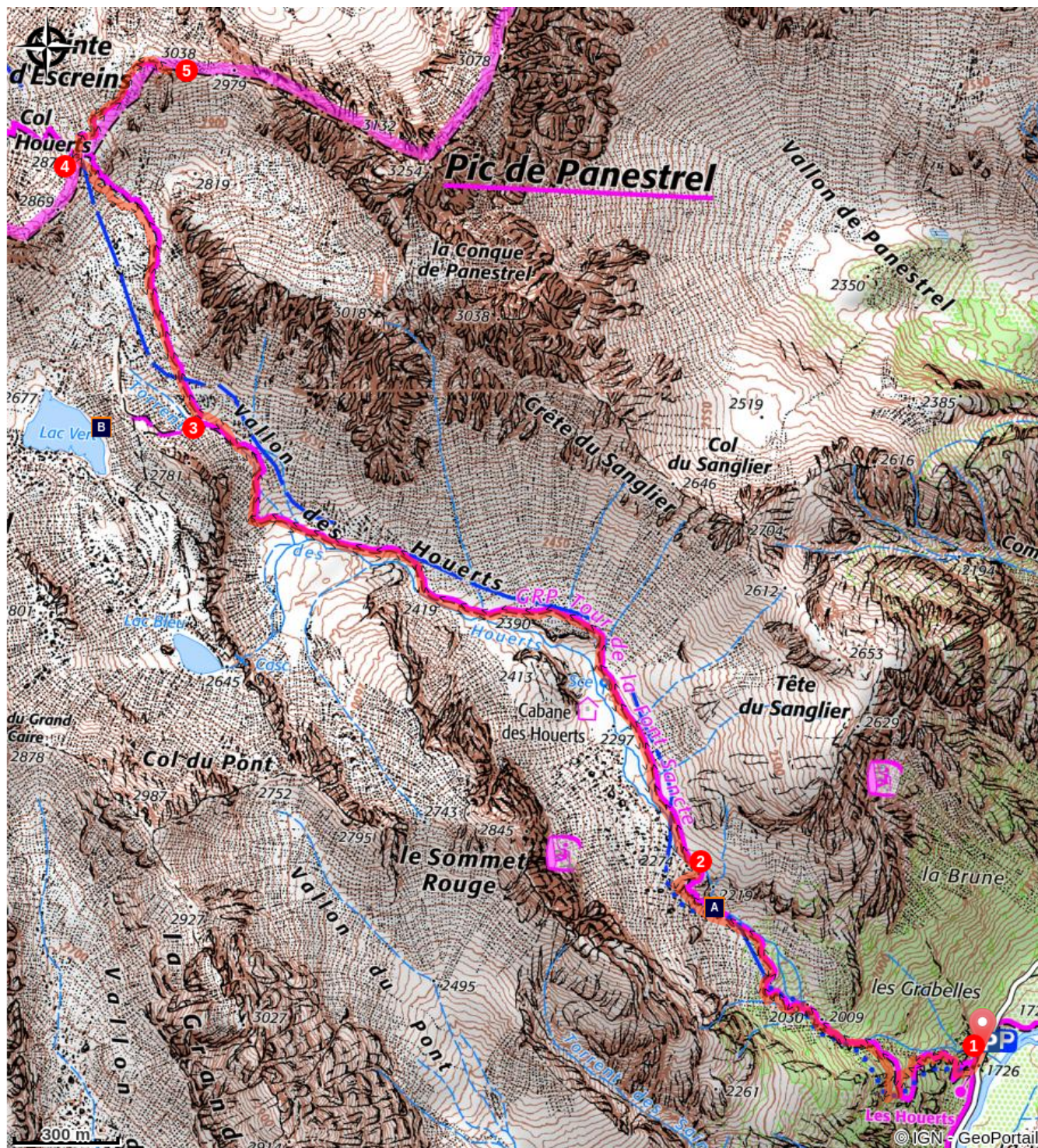
Balisage :  GRP®  PR

1.  **Les Houerts** (1 724 m) - Prendre le sentier () qui débute au niveau du petit pont et monte dans la forêt en longeant le torrent rive droite. Le sentier raide franchit un verrou glaciaire où coule une cascade, puis s'infléchit et se rapproche du torrent.
2. Traverser le torrent à gué. Après un long replat, dépasser la cabane des Houerts, discrète, située à gauche sur l'autre rive. L'ascension se poursuit au pied de grandes pentes d'éboulis. Franchir un nouveau verrou rocheux. Après un raidillon en lacets, le sentier se scinde en deux (ignorer les raccourcis trop raides).
3. Choisir le sentier de droite, grimper dans le fond du vallon jusqu'au col des Houerts sur un sentier se terminant en lacets.
4.  **Col des Houerts** (2 868 m) - Suivre à droite la sente d'accès à la Pointe d'Escreins. Se maintenir légèrement sur l'ouest de la crête, dans les zones d'éboulis. Atteindre rapidement ce sommet limitrophe avec les Hautes-Alpes.
5. Le retour au point de départ s'effectue par le même itinéraire, en veillant à bien traverser le torrent à gué au point **2**, avant la descente finale dans la forêt (éviter de couper le sentiers par les multitudes de raccourcis).

*Itinéraire inscrit au Plan Départemental de la Randonnée des Alpes de Haute-Provence.*



# Sur votre chemin...



 Cascade des Houerts (A)

 Lacs des Houerts (B)

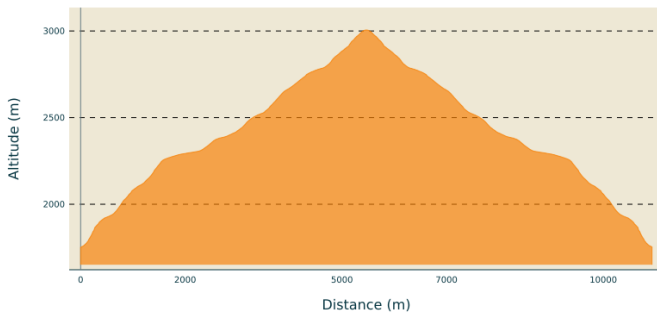


# Toutes les informations pratiques

## **Recommandations**

Au point **3**, un sentier à gauche (non balisé) permet d'accéder au lac Vert. Monter sur la crête pour découvrir le lac de l'autre côté. Le lac Bleu se situe en aval du lac Vert.

## **Profil altimétrique**



Altitude min 1751 m  
Altitude max 3006 m

## **Transports**

Limitons les déplacements en voiture, pensons aux transports en commun et au covoiturage. Tous les transports en commun sur [zou.maregionsud.fr](http://zou.maregionsud.fr)

Service de [navettes gratuites](#) en saison dans la vallée de l'Ubaye.

## **Accès routier**

Depuis Barcelonnette (32 km), prendre la direction de Saint-Paul-sur-Ubaye par la D900 puis la D902. Poursuivre par la D25 sur 9 km en direction de Maljasset.

## **Parking conseillé**

Délaissé routier en bordure de D25, 9 km après St-Paul-sur-Ubaye.

## **Lieux de renseignement**

Agence de Développement des Alpes de Haute-Provence  
8 rue Bad-Mergentheim, 04005 Digne-Bains Cedex  
<https://www.tourisme-alpes-haute-provence.com/>

Office de tourisme de Barcelonnette  
Place Frédéric Mistral, 04400  
Barcelonnette

[info@barcelonnette.com](mailto:info@barcelonnette.com)  
Tel : +33 (0)4 92 81 04 71  
<http://www.ubaye.com/>



# Sur votre chemin...

---



## Cascade des Houerts (A)

Issu du déversoir du lac Bleu des Houerts, le torrent serpente dans le vallon pour franchir un verrou rocheux situé entre le "Sommet Rouge" et "la Tête du Sanglier" et ainsi se transformer en cascade. Le torrent file ensuite le long du sentier dans un espace boisé pour, en fond de vallée, se jeter dans l'Ubaye.  
Crédit photo : MV - CD Alpes de Haute Provence

---



## Lacs des Houerts (B)

Situés à plus de 1 800m d'altitude, les lacs de montagnes sont un petit havre de paix en pleine nature. Des sources de l'Ubaye au pied du Mont Pelat, de nombreux lacs d'altitude sont dispersés à travers le département. Ce sont des lieux idéaux pour mêler randonnée, pêche, et pourquoi pas bivouac dans un cadre exceptionnel.

Parfois accessible directement en voiture, nombreux demanderont une bonne condition physique, comme le lac Vert et le lac Bleu des Houerts.

Crédit photo : SA - CD Alpes de Haute Provence